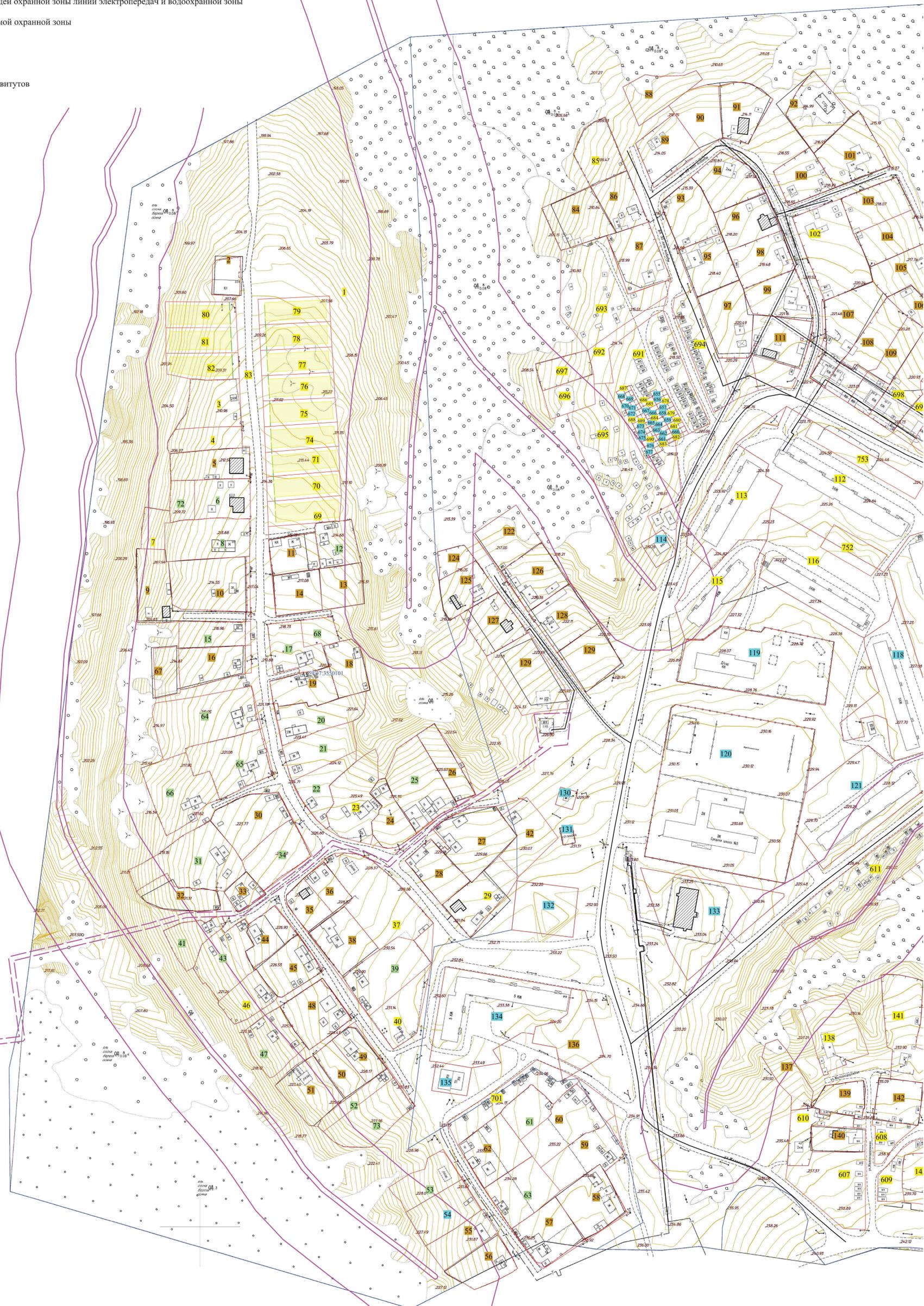


# Чертеж межевания территории

## Условные обозначения

- 50 Номер земельного участка по экспликации, подлежащий исправлению
- 50 Номер земельного участка по экспликации, подлежащий уточнению
- 50 Номер земельного участка по экспликации, подлежащий образованию
- 50 Номер земельного участка неподлежащий изменению
- Граница земельного участка, стоящего в ЕГРН
- Граница земельного участка, подлежащего уточнению, исправлению, образованию
- Граница кадастрового квартала
- Граница существующей охранной зоны линий электропередач и водоохранной зоны
- Граница проектируемой охранной зоны
- Линия застройки
- Пятно застройки
- Граница частных сервитутов

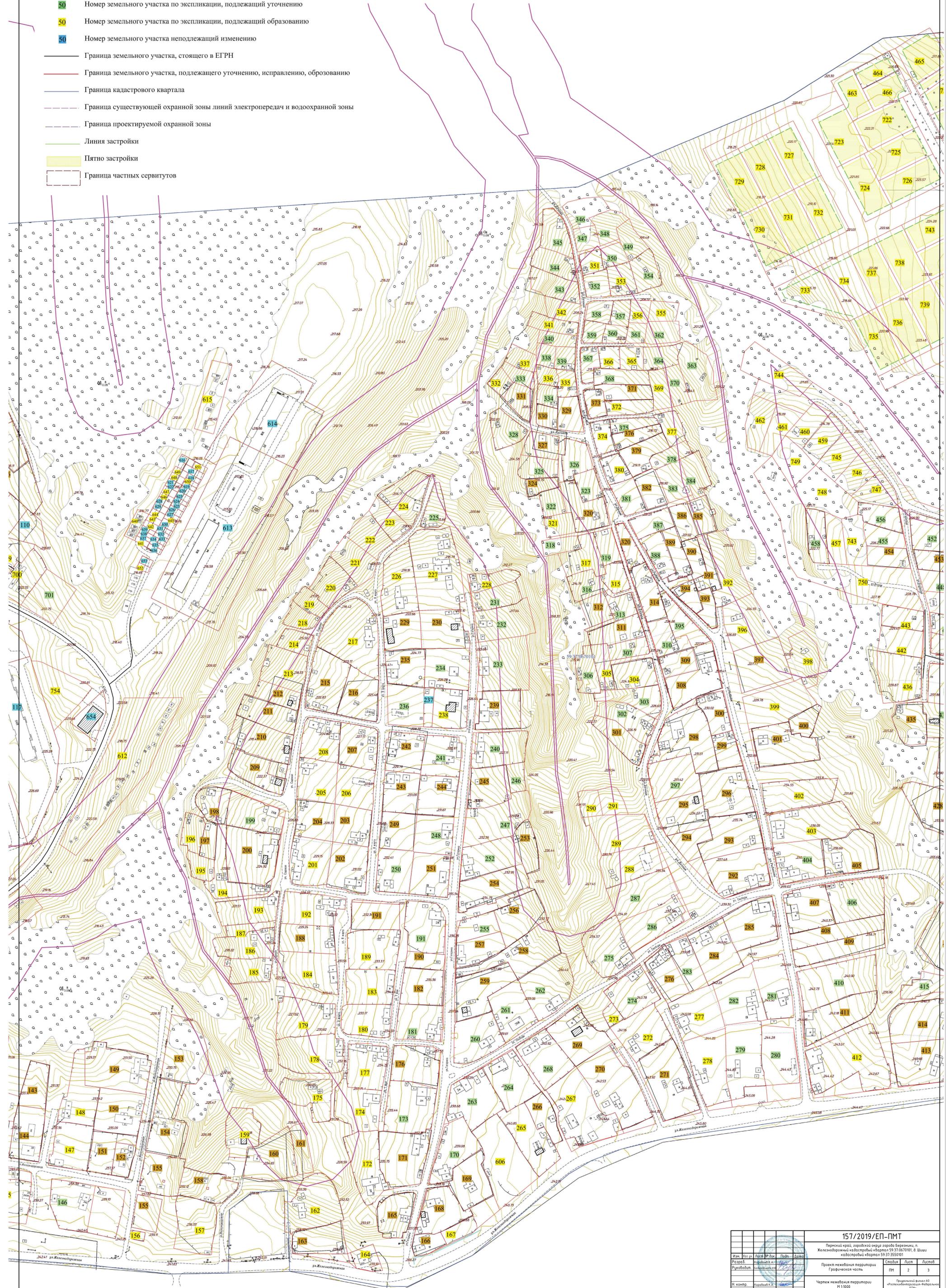


157/2019/ЕП-ПМТ					
Территория: край, городское окружение города Барнаула, п. Железнодорожный, кадастровый квартал 59:37:0070101, 8. Шумный кадастровый квартал 59:37:3550101					
Мас.	Мас. ш.	Лист	Ф. лист	Лист	Листов
Разраб.	Исполн.	Стор.	Лист	Листов	
Рисован.	Проверен.	Стор.	Лист	Листов	
И. контр.	Исполн. К. А.	Чертеж межевания территории № 1.000		Подготовлен в штате АО «Юселим-Барнаульский-Резерв» 8/19	

**Условные обозначения**

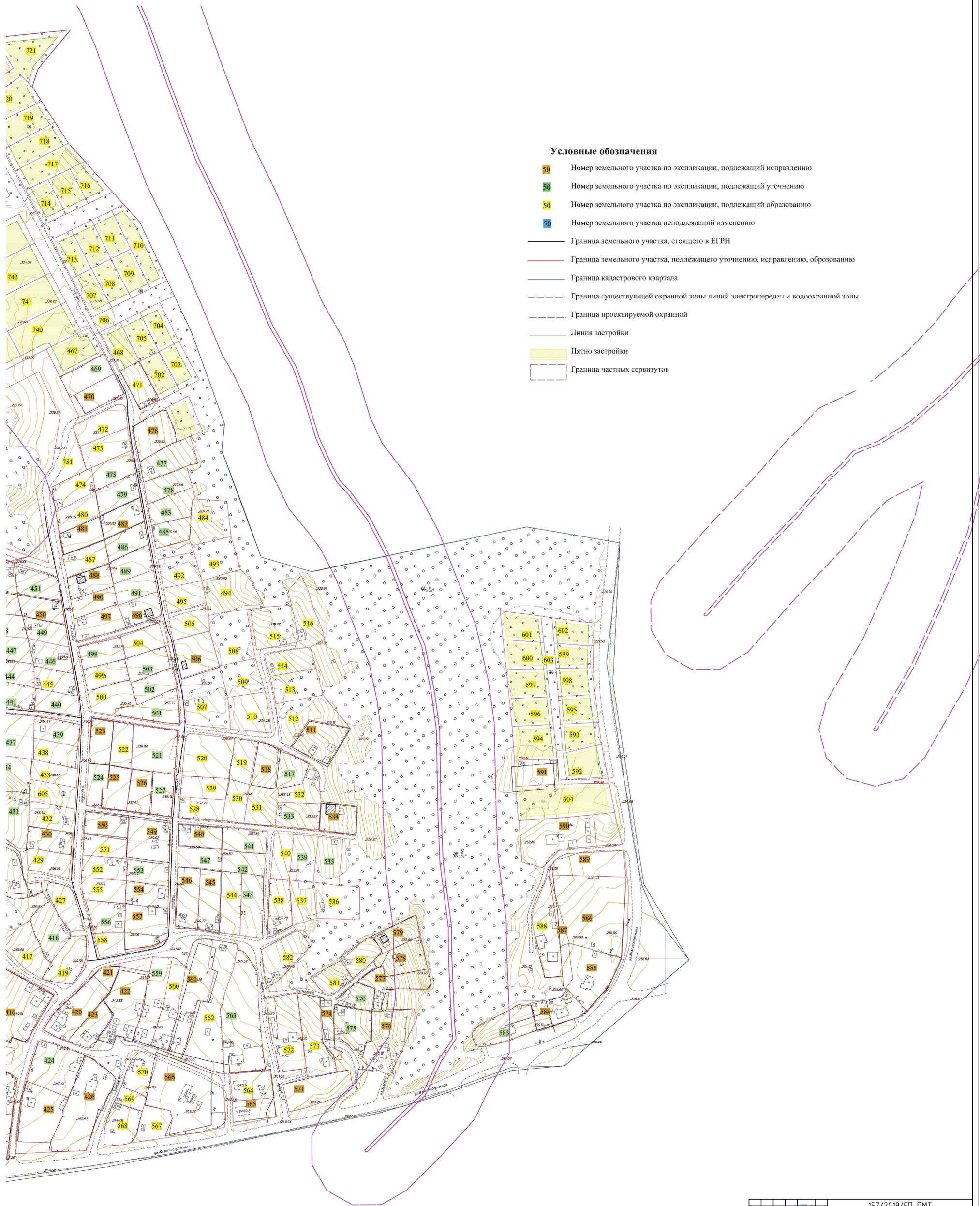
- 50 Номер земельного участка по экспликации, подлежащий исправлению
- 50 Номер земельного участка по экспликации, подлежащий уточнению
- 50 Номер земельного участка по экспликации, подлежащий образованию
- 50 Номер земельного участка неподлежащий изменению
- Граница земельного участка, стоящего в ЕГРН
- Граница земельного участка, подлежащего уточнению, исправлению, образованию
- Граница кадастрового квартала
- Граница существующей охранной зоны линий электропередач и водоохранной зоны
- Граница проектируемой охранной зоны
- Линия застройки
- Пятно застройки
- Граница частных сервитутов

**Чертеж межевания территории**



157/2019/ЕП-ПМТ					
Территория, расположенная в границах территории, подлежащей изъятию для государственных нужд Республики Беларусь, в границах кадастрового квартала 59:37:0030101.0.0					
Мас. Шк. Лист № Док. Лист №					Лист №
Р.з.р.р.б. Р.з.р.р.б. Р.з.р.р.б. Р.з.р.р.б.					Лист №
Проект межевания территории					Лист №
Графическая часть					Лист №
					Лист №
Чертеж межевания территории					Лист №
№ 1/000					Лист №

# Чертеж межевания территории



## Условные обозначения

- 50 Номер земельного участка по экспликации, подлежащий исправлению
- 50 Номер земельного участка по экспликации, подлежащий уточнению
- 50 Номер земельного участка по экспликации, подлежащий образованию
- 50 Номер земельного участка неподлежащий изменению
- Граница земельного участка, стоящего в ЕГРН
- Граница земельного участка, подлежащего уточнению, исправлению, образованию
- Граница кадастрового квартала
- - - Граница существующей охранной зоны линий электропередач и водоохранной зоны
- - - Граница проектируемой охранной
- Линия застройки
- Пятно застройки
- - - Граница частных сервитутов

Лист № 3 из 3  
 Дата: 08.08.2019  
 Подпись: [подпись]  
 Имя: [имя]

157/2019/ЕП-ПМТ					
Территория: [название территории] Железнодорожный кадастровый квартал № 59:03:0070101, 0 Шахи кадастровый квартал № 59:03:3550101					
Изм.	Кол. изм.	Лист	№ докум.	Лист	Дата
Разраб.	Корректировка	Корректировка	Корректировка	Корректировка	Корректировка
Руководит.	Корректировка	Корректировка	Корректировка	Корректировка	Корректировка
И. контр.	Корректировка	Корректировка	Корректировка	Корректировка	Корректировка
Проект межевания территории Графическая часть			Стр./Лист 3 / 3	Лист № 3 из 3	
Чертеж межевания территории № 1.000			Подготовил: [имя] [подпись]		